























Pepijnwandeling | 9 km

-  **start** Site Sinte-Gitter
Raathovenstraat z/n
3400 Landen
 -  wandelroute (verhard)
 -  wandelroute (kasseiweg)
 -  virtueel knooppunt
 -  kerk
 -  kapel
 -  bezoekerscentrum
 -  kasteel
 -  bijzonder gebouw
 -  watermolen
 -  archeologisch erfgoed
 -  merkwaardige boom
 -  parking
 -  drankgelegenheid
 -  eetgelegenheid
 -  verblijf (hotel, gastenkamer, vakantiewoning)
 -  picknicktafel
 -  spoorweg met station
 -  toeristisch infopunt
 -  boomgaard
 -  bosgebied
 -  bebouwing
- © Toerisme Vlaams-Brabant

-  118 Archeologische site Sinte Gitter
-  121 Station Racour
-  125 Platte tombe van Waasmont
-  126 Sint-Pacratiuskerk



WWW.TOERISMEVLAAMSBRABANT.BE/ROUTEMELDPUNT

 Route onderbroken, bordje verdwenen of beschadigd? Meld het ons.

De knooppunten van deze wandeling zijn **niet bewegwijzerd** op het terrein.

  Wandel met de wandelknooppunt app.

DOWNLOAD DE APP VIA WWW.TOERISMEVLAAMSBRABANT.BE/WANDELAPP

 Of volg de thematische 6-hoekige bordjes.



Wandelnetwork Getevallei, 510 km wandelplezier, infogids met kaarten te koop aan 9 euro in de toeristische infokantoren, boekhandels en www.toerismevlaamsbrabant.be/publicaties

